

Se kortet på

www.openstreetmap.org

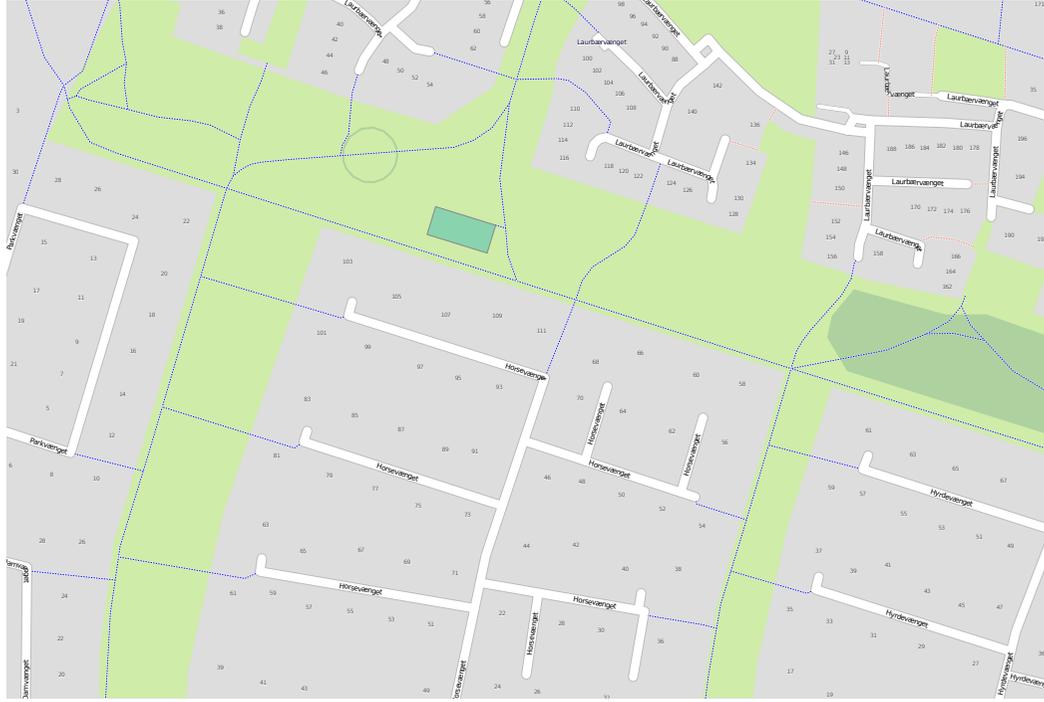
Information om projektet

wiki.osm.org/wiki/Da:Main_Page

Vi spiller med åbne kort



CC-BY-SA 3.0



En del af Tranbjerg, som blev kortlagt på en weekend af OSM-brugere, på OpenStreetMap.org.

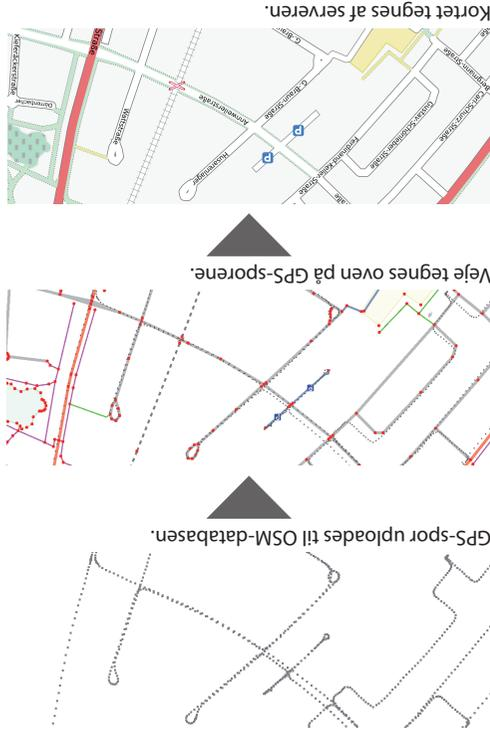
OpenStreetMap



Vi kortlægger Danmark

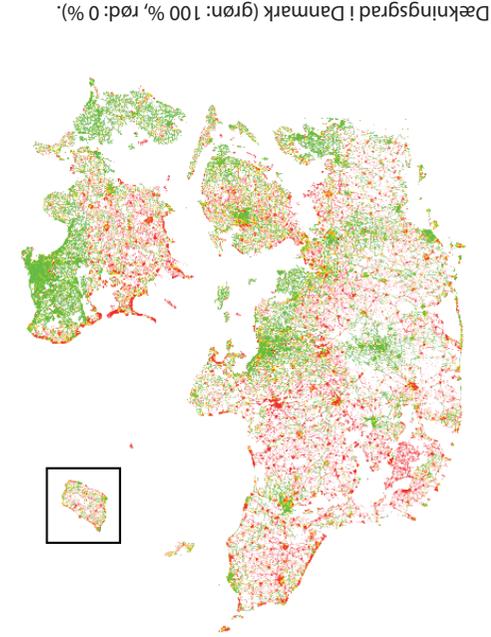
Kortdataene til OpenStreetMap indsamles på forskellige måder. Mest almindeligt er, at kortindsamlerens GPS løbende gemmer hans position når personen er på færd. Imens GPS'en gemmer positionen, noterer kortindsamleren vigtig information på sin vej. Det kan være vejnavne og POIs (interesspunkter). Kortindsamleren kan også bruge digitalkamera, papir og pen til at indsamle data. Herefter indtjener kortindsamleren de nye veje ved hjælp af GPSens data. Kortændringerne sendes til openstreetmap.org, hvorefter det færdige resultat kan ses på hjemmesiden.

Sådan skabes kortet



Hvorfor OpenStreetMap?

OpenStreetMap-projektet startede i 2005 for at skabe en ukommerciel database med frie tilgængelige kortdata. Projektet kan bedst beskrives som en kortdata-pendant til wikipedia.org. Frie kortdata gør, at folk kan bruge dem til nye kreative kort, f.eks. et kort, som fremhæver, i en folder som denne kan man f.eks. ikke bruge kommercielle kortdata uden tilladelse. På OpenStreetMap er både kortbilleder og kortdata til fri rådighed. Du kan f.eks. lægge dataene på GPS'en, eller se kortene på hjemmesiden. Alle kan være med i projektet, vi ses på openstreetmap.org.



Dækningsgrad i Danmark (grøn: 100 %, rød: 0 %).